

Plugin QGIS pour GéoGrandEst

Un outil commun entre la Région et l'Etat
pour les données géographiques



Contexte

Besoin exprimé par les adhérents GéoGrandEst

de faciliter l'accès aux données environnementales (Comité Technique du 23/01/2020)

Objectif

Présentation

Existence d'un outil QGIS réalisé par NeoGeo

Contenu

Technologie pour Geo2France, Reprise du Code Source, partage d'un dépôt sur GitHub

Installation

Démo/Questions

La version 1 du plugin est disponible depuis Juin 2020
(présentée lors du 3e webinaire du 11/06/2020)

Contexte

Centraliser et organiser clairement les données

Objectif

Faciliter l'accès et la réutilisation des informations

Présentation

Contenu

Valoriser le patrimoine Data du Grand Est

Installation

Un outil commun entre la Région et l'Etat

Démo/Questions

Etroite collaboration entre la DREAL Grand Est et la Région Grand Est pour réunir les données dans un même outil

GRATUIT

Contexte

Arborescence de données structurée
en répertoire/sous-répertoire/couche afin de faciliter
l'accès aux données

Objectif

Présentation

**Couches prêtes à l'emploi pour les
utilisateurs**

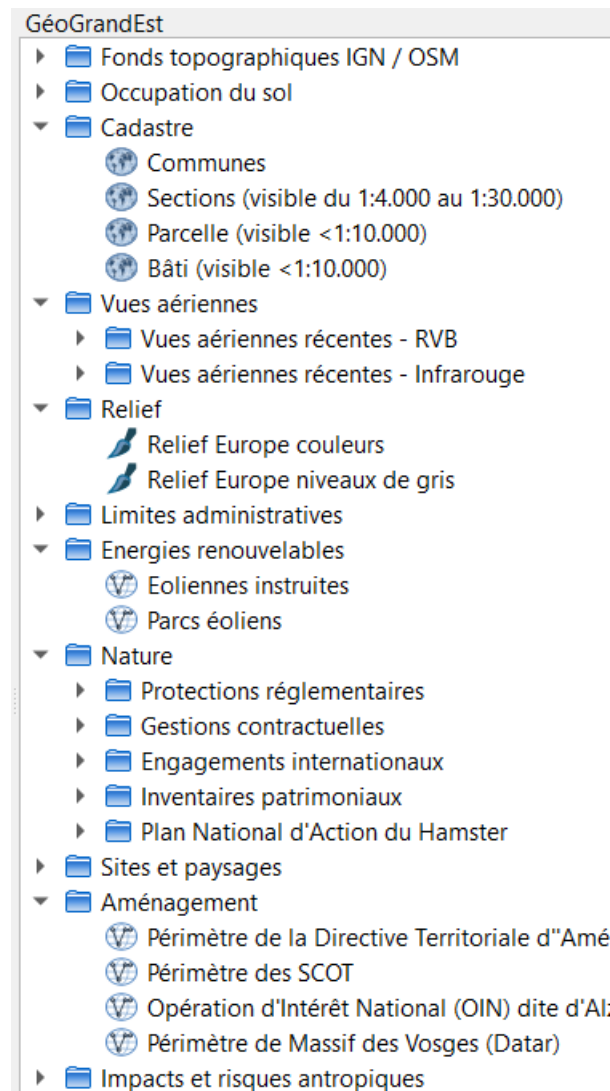
Contenu

(pas de technique, pas nom de serveur ou de
paramétrages)

Installation

Démo/Questions

+80 couches disponibles,
provenant de différentes sources



Type de flux

Contexte




Objectif

Présentation

Contenu

Installation

Démo/Questions

Icone	Type de flux
	Flux WMS (Web Map Service) : Service de cartes géoréférencés, requetables
	Flux WFS (Web Feature Service) : Service de données vectorielles
	Flux WMTS (Web Map Tiled Service) : : Service de cartes tuilées à utilisées pour des raisons de performances d’affichage mais moins flexible que le WMS.

Données disponibles

Fond de plan, données de référence et données métiers (OSM, OCS, ortho, relief, Cadastre, limites administratives, données environnementales...

Fonctionnalité Métadonnées (clic-droit sur une couche du plugin)

Contenu évolutif sur demande des utilisateurs

Depuis le dépôt principal d'extensions de Qgis

Contexte

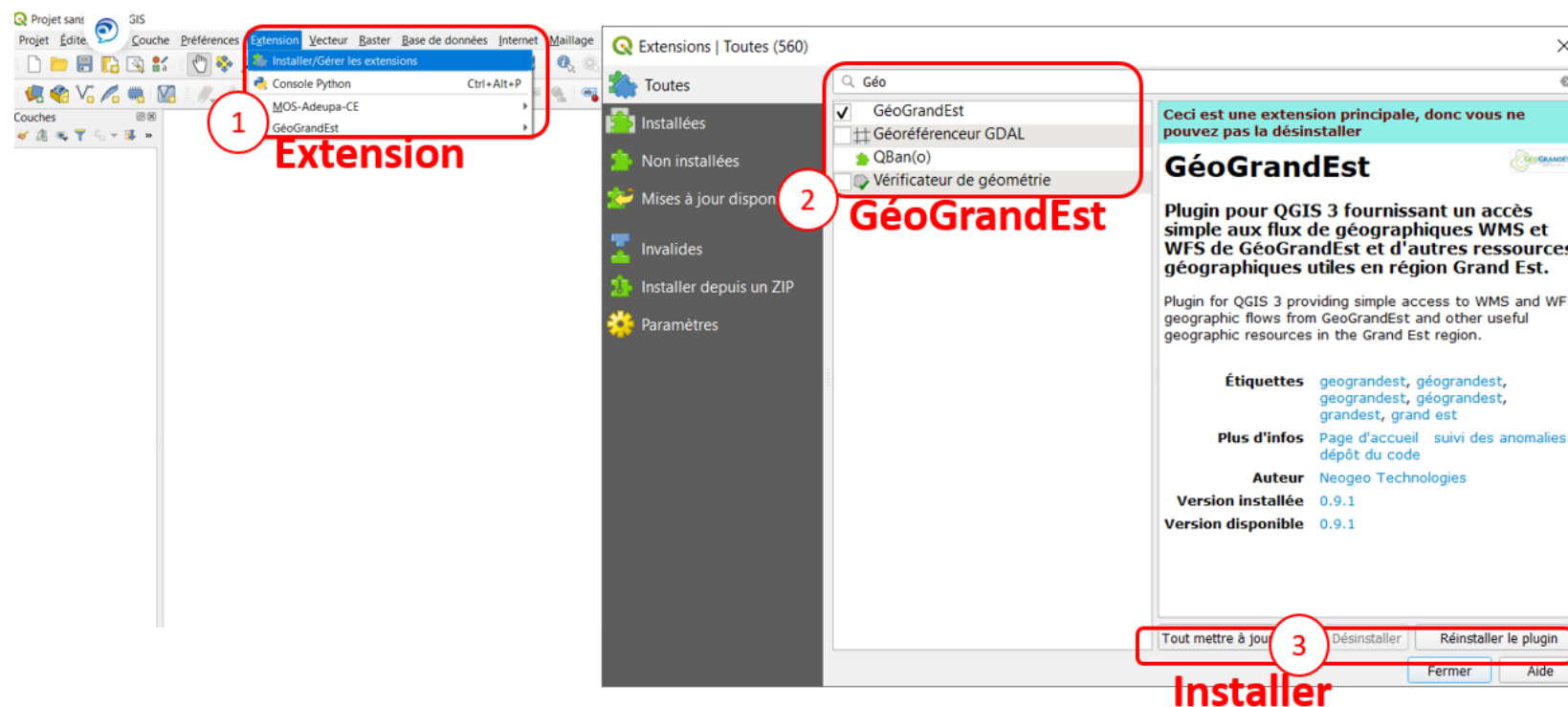
Objectif

Présentation

Contenu

Installation

Démo/Questions



Notice d'installation et d'utilisation

https://www.geograndest.fr/tools/plugin-qgis-geograndest/notice_plugin_Qgis_GGE.pdf

Contexte

Objectif

Présentation

Contenu

Installation

Démo/Questions

